



Via Arán - Pirineos



Senderos
Turísticos de Aragón

GR 17 Etapa 1

Refugio de Conangles/Vilaller

En las cercanías del refugio de Conangles la "Vía Arán-Pirineos" que proviene de Saint Bertrand de Comminges y del Valle de Arán se convierte en el sendero señalizado GR 17. Durante esta etapa el sendero avanza por el valle de Barrabés, hasta Vilaller, combinando tramos que transitan entre la comarca leridana de l'Alta Ribagorça y La Ribagorza oscense. Combinando las dos orillas del Noguera Ribagorzana el sendero GR 17 flanquea las orillas del embalse de Baserca, baja hasta la localidad de Senet y, cambiando de margen, visita las pequeñas localidades aragonesas de Forcat, Viñal y Ginast. De nuevo en Cataluña, el sendero llega hasta el final de etapa en Vilaller, poco antes de visitar el monasterio de Mare de Déu de Riupedrós.



MIDE	severidad del medio natural	2	horario	5 h
	orientación en el itinerario	2	desnivel de subida	180 m
	dificultad en el desplazamiento	2	desnivel de bajada	780 m
	cantidad de esfuerzo necesario	3	distancia horizontal	19,3 km

GR 17 Etapa 2

Vilaller/Bonansa

Desde el puente sobre el río Noguera Ribagorzana en Vilaller se toma el sendero GR 17 que, siempre en ascenso y por dentro del bosque, termina llegando a la localidad aragonesa de Montanuy. Desde allí, el GR 17 asciende junto al PR-HU 100 (Ruta de los Pueblos) hasta el pilaret de San Miguel/Sant Miquel, y con excelentes vistas, terminan llegando a Escané. A continuación, un camino peatonal en bajada llega hasta Noales, pueblo situado en el fondo del valle del río Baliera y junto a la carretera N-260. A partir de ese momento, el GR 17 hace tramo común con el GR 18 siguiendo la cabañera que llega a Bibiles. Un último tramo del sendero termina adentrándose en Bonansa, tras visitar la cuidada ermita románica de Sant Roc.



MIDE	severidad del medio natural	2	horario	4 h 20 min
	orientación en el itinerario	2	desnivel de subida	670 m
	dificultad en el desplazamiento	2	desnivel de bajada	410 m
	cantidad de esfuerzo necesario	3	distancia horizontal	12,9 km

GR 17 Etapa 3

Bonansa/Monasterio de Obarra

Para llegar al monasterio de Obarra, el GR 17 "Vía Arán-Pirineos" coincide en su primer tramo con el sendero GR 15. De esta manera, se sube al alto o puerto de Bonansa, se baja hasta el río Isábena y se asciende de nuevo a la pequeña localidad de Alins. Con excelentes vistas, la ruta alcanza las proximidades de la borda Ariño, lugar donde nuestro sendero GR 17 abandona el GR 15 y enlaza con el GR 18.1. Tras vadear el río Blanco (riu Blanc), la ruta se adentra en el espectacular desfiladero o congosto de Obarra, labrado por el río Isábena entre las estribaciones de las sierras de Sis y la del Turbón. Tras alcanzar la Portella o paso de La Croqueta, desde donde se obtienen unas vistas privilegiadas sobre el conjunto monástico de Obarra y el valle del Isábena, el camino llega a la localidad de Ballabriga, antesala del monumental monasterio románico de Obarra.



MIDE	severidad del medio natural	2	horario	5 h 50 min
	orientación en el itinerario	2	desnivel de subida	740 m
	dificultad en el desplazamiento	2	desnivel de bajada	970 m
	cantidad de esfuerzo necesario	3	distancia horizontal	15,9 km



// Vistas de Montanuy y valle de Barrabés



// Embalse de El Grado y Torreciudad



// Monasterio de El Pueyo (Barbastro)

GR 17 Etapa 4

Monasterio de Obarra/Roda de Isábena

Esta etapa de la "Vía Arán-Pirineos" transcurre siempre próxima al río Isábena, por su margen izquierda. Visita localidades donde abundan diferentes muestras de románico ribagorzano, reflejadas en sus puentes sobre el Isábena, iglesias, ermitas y, especialmente, en la monumental Roda de Isábena. El camino comienza la subida por el milenar camino peatonal que lleva a Calvera. Desde este pueblo se llega a Morens. Tras alcanzar Beranuy, el sendero alterna pista y camino hasta alcanzar la población de Pardinella y continúa hacia Serraduy, visitando los restos de la ermita románica de Fornons. El sendero prosigue hasta adentrarse en La Puebla de Roda, cruzando el río por su majestuoso puente medieval. Desde La Puebla, el GR 17 afrontará un último repecho para llegar al final de la etapa, en la monumental localidad de Roda de Isábena y su magnífica catedral.

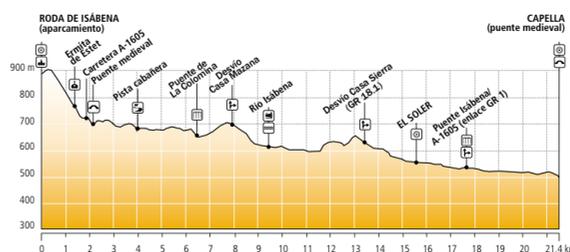


MIDE	severidad del medio natural	2	horario	7 h 10 min
	orientación en el itinerario	2	desnivel de subida	880 m
	dificultad en el desplazamiento	2	desnivel de bajada	1.015 m
	cantidad de esfuerzo necesario	4	distancia horizontal	22,4 km

GR 17 Etapa 5

Roda de Isábena/Capella

Esta etapa recorre el fondo del valle del río Isábena hasta llegar a Capella y su magnífico puente románico. En sus primeros metros desciende por un bien conservado camino peatonal que lleva al espectacular puente medieval de Roda de Isábena. El GR 17 prosigue por la cañada real de La Portella y alcanza el puente de La Colomina. Cambiando de margen, el sendero toma la estrecha carretera que se aproxima a la casa La Mazana, momento en que deja el asfalto y baja hasta las orillas del río Isábena. Desde allí, aprovechando tramos de pistas forestales y caminos de herradura, que discurren cerca del ancho cauce del Isábena, se llega a la pequeña localidad de El Soler. Se cruza de nuevo el Isábena y la carretera autonómica y se enlaza con el sendero GR 1. Desde allí, el GR 17 y el GR 1 hacen tramo común hasta llegar al monumental puente medieval que da entrada a la localidad de Capella.

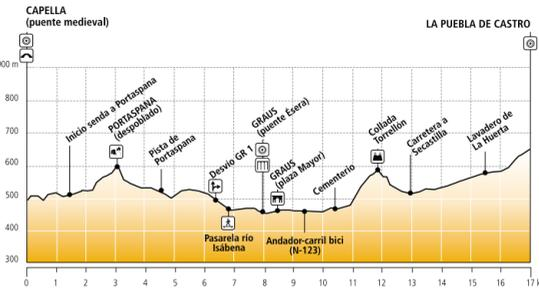


MIDE	severidad del medio natural	2	horario	5 h 20 min
	orientación en el itinerario	2	desnivel de subida	240 m
	dificultad en el desplazamiento	2	desnivel de bajada	650 m
	cantidad de esfuerzo necesario	3	distancia horizontal	21,4 km

GR 17 Etapa 6

Capella/Graus/La Puebla de Castro

Tras cruzar el magnífico puente medieval de Capella, el GR 17 prosigue su trayecto ligado al del GR 1 "Sendero Histórico". Por medio de un camino peatonal se corona el pequeño altozano donde se emplaza el despoblado de Portaspana. Una pista forestal pierde altura suavemente hasta llegar al punto donde el GR 17 se separa del GR 1 en dirección a la pasarela peatonal del Isábena. Al llegar a Graus, la "Vía Arán-Pirineos" atraviesa su casco histórico, pasando por su monumental plaza Mayor, tomando luego el andador/carril bici que discurre junto a la carretera nacional hasta alcanzar el cementerio. Allí, el GR 17 comienza un fuerte ascenso hasta la Collada Torrellón y baja a la carretera a Secastilla. Desde ese punto, el GR 17 toma una pista agrícola que, pasando junto al curioso lavadero de La Huerta, conduce hasta la localidad de La Puebla de Castro.



MIDE	severidad del medio natural	2	horario	4 h 35 min
	orientación en el itinerario	2	desnivel de subida	440 m
	dificultad en el desplazamiento	2	desnivel de bajada	285 m
	cantidad de esfuerzo necesario	3	distancia horizontal	17 km



Vía Arán - Pirineos

De Saint Bertrand de Comminges al refugio de Conangles

La "Vía Arán-Pirineos" se inicia en la localidad francesa de Saint Bertrand de Comminges. Tras pasar por Saint Béat se adentra en el Valle de Arán, visitando las poblaciones de Les, Bossòst y Vielha. Después de superar los Pirineos por el puerto de Vielha (a 2.446 m de altura) la Vía Arán-Pirineos desciende hasta el refugio de montaña de Conangles, lugar donde se inicia la primera etapa del sendero GR 17.



// Valle de Arán

Etapas-Trazado	Saint Bertrand de Comminges/Saint Béat/Frontera (Valle de Arán)	40 km
	Límite Francia-Les (GR 211)	2 h y 6,7 km
	Les-Vielha (GR 211.1)	5 h 20 min y 20,3 km
	Vielha-Pòrt de Vielha-Refugio de Conangles (GR 211.5)	7 h 15 min y 16 km

GR 17 Etapa 7

La Puebla de Castro/El Grado

Para llegar a El Grado, el sendero GR 17 "Vía Arán-Pirineos" pasa a ser un camino peatonal que, atravesando la partida de El Plano, llega a Ubiergo. Prosigue por un viejo camino que conduce hasta el despoblado de Bolturina. Desde allí, se continúa hasta el paraje conocido como La Collada, por donde discurre la carretera a Torreciudad. Continúa el camino peatonal que, con excelentes vistas, se desarrolla por la ladera oeste de la Peña Solans hasta llegar a la entrada al Santuario de Torreciudad. Desde Torreciudad, el GR 17 comienza a descender hacia El Grado con espectaculares vistas del embalse y del valle del Cinca y, pasando junto a la presa de El Grado, termina llegando al Barrio del Cinca, zona de servicios de la localidad de El Grado.



MIDE	severidad del medio natural	2	horario	3 h 25 min
	orientación en el itinerario	2	desnivel de subida	275 m
	dificultad en el desplazamiento	2	desnivel de bajada	550 m
	cantidad de esfuerzo necesario	3	distancia horizontal	11,2 km

GR 17 Etapa 8

El Grado/Barbastro

Tras sobrepasar las últimas edificaciones de la zona de servicios que conforman el Barrio del Cinca, el sendero se desvía por una pista agrícola que terminará llegando de nuevo a la carretera. Cruzando el barranco Los Ariños por el puente de la carretera, el sendero toma la pista que sube a la ermita de San Martín. Desde allí, una pista forestal y un tramo de camino peatonal darán paso al límite municipal de Hoz y Costean. Una sucesión de pistas y caminos peatonales, entre bosquetes y cultivos agrícolas, llevan a la localidad de Costean, anclada en un fotogénico promontorio. Tras cruzar el barranco Ariño de Cregenzán, un tramo de camino de herradura corona el último altozano que dará paso a Barbastro. Desde allí, el sendero, flanqueado por cultivos de vides y olivos, conduce en suave bajada hasta la entrada al casco urbano de Barbastro.



MIDE	severidad del medio natural	2	horario	4 h 50 min
	orientación en el itinerario	2	desnivel de subida	415 m
	dificultad en el desplazamiento	2	desnivel de bajada	470 m
	cantidad de esfuerzo necesario	3	distancia horizontal	18 km

GR 17 Etapa 9

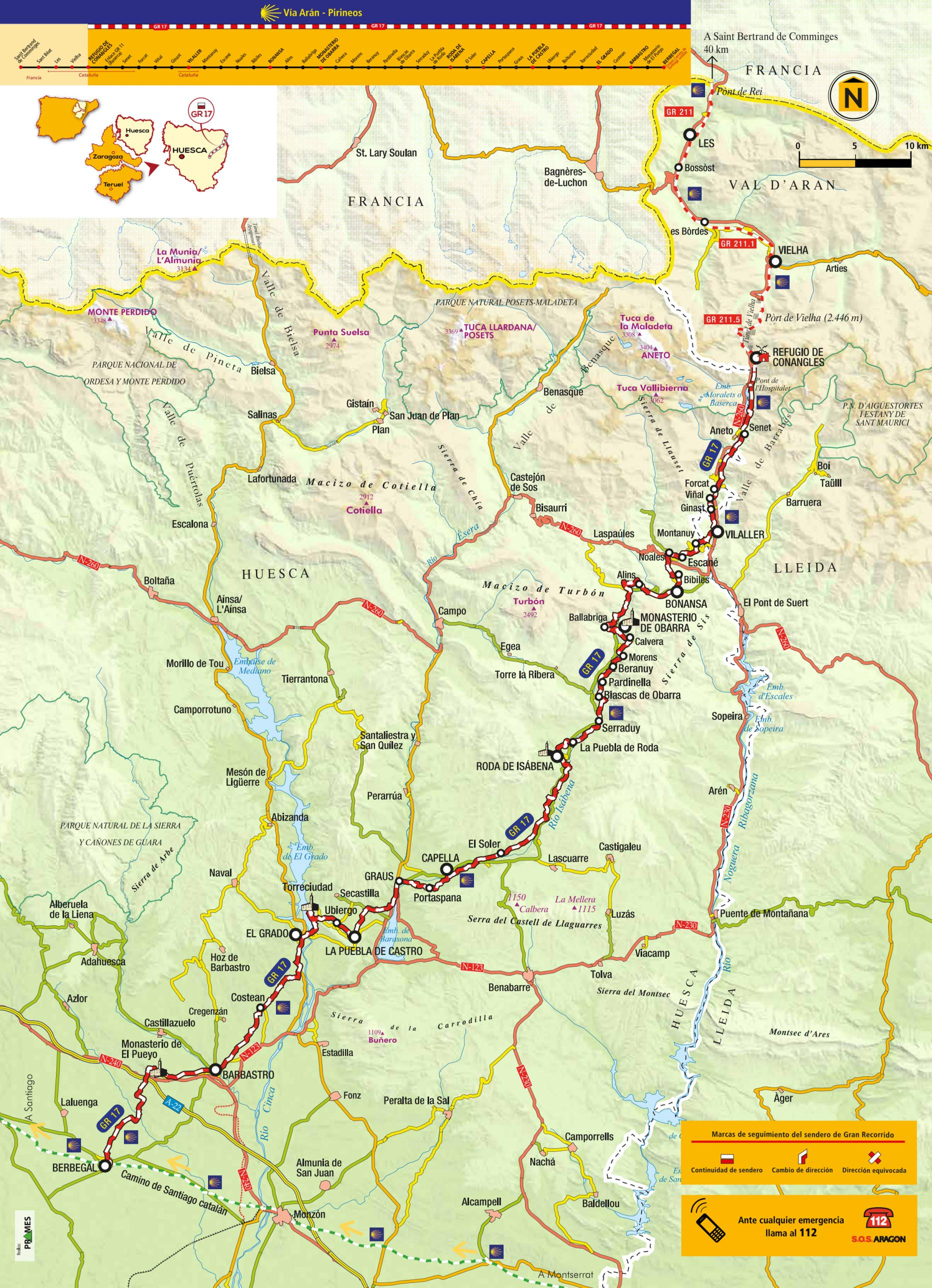
Barbastro/Berbegal

Para llegar a Berbegal, la última etapa del GR 17 "Vía Arán-Pirineos" comienza tomando el viejo camino al monasterio de El Pueyo. Desde la base del altozano, una derivación del GR 17 permite acceder al monasterio siguiendo la pista que le da acceso. Tras visitar el santuario y disfrutar de las excelentes panorámicas desde el alto del promontorio de El Pueyo, el GR 17 continúa en dirección a Berbegal. Tomando la cañada real a Berbegal, se cruza la carretera N-240 y el puente sobre la autovía A-22. Tras atravesar un árido y pintoresco paisaje estepario de yesos y campos de cereal, el sendero GR 17 sobrepasa las partidas de Viarz y de Montearruego y, entre campos de regadío, el GR 17 "Vía Arán-Pirineos" termina su trazado adentrándose en la localidad de Berbegal, punto de enlace con el ramal del Camino de Santiago catalán que viene de Monserrat.



MIDE	severidad del medio natural	1	horario	4 h 45 min
	orientación en el itinerario	2	desnivel de subida	430 m
	dificultad en el desplazamiento	2	desnivel de bajada	240 m
	cantidad de esfuerzo necesario	3	distancia horizontal	20,4 km


El sendero GR 17 "Via Arán-Pirineos" es un recorrido senderista señalizado que sigue el trazado de la histórica ruta jacobea que desde Saint Bertrand de Comminges, en Francia, se dirigía hacia Santiago pasando por el puerto de Viella y Roda de Isábena. Tras recorrer el valle de Arán y superar el puerto de Viella, la ruta avanza por el valle de Barrabés hasta Vilaller, ascendiendo a Montanuy y Bonansa, descendiendo por el valle del Isábena hasta Graus y, tras sobrepasar La Puebla de Castro, Torreciudad y Barbastro, llega a la localidad de Berbegal, donde enlaza con el ramal catalán del Camino de Santiago que viene de Montserrat. Este itinerario, señalizado en Aragón con las marcas del sendero de Gran Recorrido GR 17, discurre por territorio aragonés (comarcas de La Ribagorza y Somontano de Barbastro) durante 9 etapas que suman casi 150 km de recorrido.



// Bonansa y su entorno



// Monasterio de Obarra



// Claustro de la catedral de Roda de Isábena



// Plaza Mayor de Graus



// Berbegal